



Contează pentru viitor!

REGIA NAȚIONALĂ A PĂDURILOR – ROMSILVA
DIRECȚIA SILVICĂ CLUJ – OCOLUL SILVIC SOMESUL RECE

Str. Principală, Nr. 178, Loc. Gilău, Jud. Cluj, cod poștal: 407310;

ONRC: J40/450/1991; CUI: RO1590120;

Telefon: 0264371649; Fax: 0264371649;

E-mail: srece@cluj.rosilva.ro; Pagină web: www.rosilva.ro



Nr. 10360 /TFR/ 23.05.2019

NOTIFICARE

În conformitate cu prevederile O.M. nr. 767/2018, vă semnalăm faptul că pe suprafața de pădure proprietate publică a statului, administrată de Ocolul Silvic Someșul Rece, în U.P. III Izvoarele Someșului Rece, u.a. 121B și 121C au fost puse în valoare produse accidentale I, doborături I, arbori dispersați, doborâți și ruși de vânt, constituindu-se partida 196 Bradeana Pr. Letoase, în volum de 361 mc, pe o suprafață de 5.84 ha.

Anexăm la prezenta notificare următoarele :

- actul de punere în valoare, în faza VERIFICAT;
- schița parchetului;
- copie descriere parcelara;
- copie Aviz C.T.A.S. nr. 1039/13.12.2016;
- copie O.M. nr. 255/03.04.2017;
- fotografiile din suprafața afectată;

Precizăm de asemenea următoarele:

- prin extragerea acestor produse accidentale nu se depășește posibilitatea anuală cumulată de la intrarea în vigoare a amenajamentului silvic (2016-2019);
- nu se depășește posibilitatea decenală de produse principale prevăzută în amenajamentul silvic;
- este necesară modificarea prevederilor amenajamentului silvic întrucât volumul produselor accidentale înregistrate în u.a. 121B depășește 20% din volumul din descrierea parcelara diminuat cu volumul extras până în prezent;
- unitățile amenajistice în care s-a făcut punerea în valoare nu fac parte din arii naturale protejate.

Sef ocol,
Ing. Todea Florin Remus



CDI/CDI/2 ex.

ACT DE PUNERE IN VALOARE NR. - - CJ - 102

Unitate de Productie : III - IZVOARELE SOMESUL RECE

Denumire A.P.V. : 196 Bradeana Pr. Letoase

Suprafata totala act - (ha) : 5,84 Tratament : ACCIDENTALE I Natura produsului : DOBORATURI I Tehnologia de exploatare : TRUNCHIURI SI CATARGE Data inventarii : 18.05.2019 Anul exploatarei : 2019 Procedee de inventariere : FIR CU FIR Ciocan rotund nr. : CJ 05 05 Ciocan patrat nr. :								Informatii privind N.T.S.M.				Grupa de specii	Nr. de arbori	Vol. arbore						
								Stancarii pe - (ha) : Arbori putregaiosi - (buc) : 3 cu un volum de - (mc) : 0.5 Iescarii -(buc) : cu un volum de - (mc) :				Rasinoase FAG Quercinee Diverse tari Diverse moi	1359	361						
								Total :				1359	361							
Specia		SORTARE DIMENSIONALA						Lemn lucru	Coaja	Lemn de foc		Volum brut								
		G1	G2	G3	M1	M2	M3	LS		Total	VF									
MOLID		10	32	49	102	49		20	262	32	67	16	361							
TOTAL		10	32	49	102	49		20	262	32	67	16	361							
U.A.	Suprafata ha	Varsta ani	Panta G	Semintis utilizabil						Total volum brut										
				%	S. tot	Compozitie				H.										
121B	4,76	64,0	14,00								312									
121C	1,08	64,0	16,00								49									
Total	5,84										361									
U.A.	MO	Volum																		
121B	312	312																		
121C	49	49																		
Total	361	361																		
U.A.	Specia	Diametre		Inaltimi		Var sta	Vol. arb	Nr. arb	Cres tere	Sortare dimensionala						Coaja	Lemn foc		Volum brut	
		dt	dgc	ht	hc					G1	G2	G3	M1	M2	M3	LS		Total	VF	
121C	MO	23,00	26,20	18,00	18,90	64	0,43	113		1	11	11	10	3		1	4	8	2	49
Total U.A. : 121C								113		1	11	11	10	3		1	4	8	2	49
	MO	20,50	20,50	19,00	19,00	64	0,25	1246		9	21	38	92	46		19	28	59	14	312
Total U.A. : 121B								1246		9	21	38	92	46		19	28	59	14	312
Total General U.A. :								1359		10	32	49	102	49		20	32	67	16	361



Sef Ocol,

Todea Florin Remus

Intocmit,


Birou Fond Forestier,

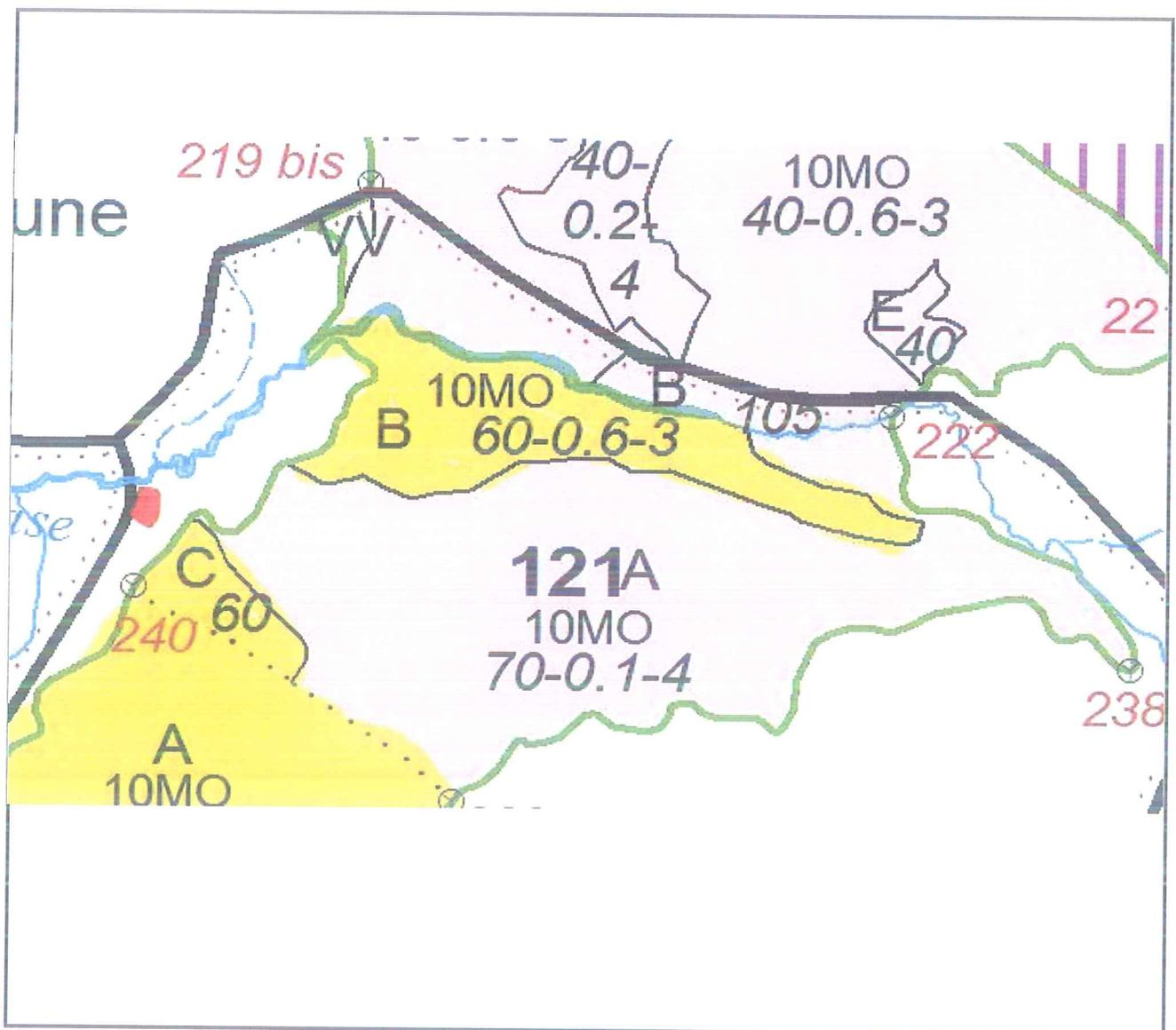
Verificat,

SCHITA PARCHETULUI 196 BRADEANA PR. LETOASE
 SUMAL nr.:

COORDONATE GEOGRAFICE				AMPLASAMENT	
Parchet		Platforma		U.P.	III IZVOARELE SOMESULUI RECE
X (LONGITUDINE)	Y (LATITUDINE)	X (LONGITUDINE)	Y (LATITUDINE)		
23.079541	46.504908	23.074465	46.504082	u.a.	121B
23.075570	46.503151			u.a.	121C

LEGENDA

-  Cale permanenta de transport
-  Drum tractor existent
-  Parchet
-  Platforma primara



DESCRIERE PARCELARA
OS.Somesul Rece

DS:Cluj-Napoca

UP: 3

DESCRIEREA STATIONII SI ARBORETULUI														DENS	VOLUM			CRES										
ELM	P	M	VAR	DM	HM	C	A	EL	PROVE	VI	CONS	MC/HA	MC/UA		MC/HA													
ARB	R	RE	STA	CM	M	L	MES	AG	NIENTA	TA																		
	P	GE	ANI			P	TEC	AJ		LI																		
121 A 16.28 HA GF: 1-1C SUP: A TS: 2311 TP: 1153 SOL: 4101 Versant ondulat EXPOZITIE: N INC: 14 G ALTITUDINE 1400 - 1500 M LITIERA: intrerupta-subtire TIP FLORA: Vaccinium Natural fundamental prod inf. relativ-echien COMP.ACTUALA: 10 MO COMP.TEL: 8MO 2 LA SORT: MO Mijl -gros,cel ,constr.,che VARSTA EXPL.: 70 ani SEM UTIL: 10MO SUBARBORET: DATE COMPL: Doborituri frecvente Uscare mijloce Alte date complement POL: ERZ LUCRARI EXEC: 2007-T igiena 2013-T produse accidentale LUCRARI PROP: T PROGRESIVE(racordare)IMPAD INGRIJIREA SEMINTISULUI,IMP														MO	10	IN	70	26	18	4		4	RN	N	0.10	27	440	1.0
TOTAL				70				4				0.1	27	440	1.0													
121 B 4.76 HA GF: 1-3F1C SUP: M TS: 2312 TP: 1121 SOL: 4101 Versant ondulat EXPOZITIE: N INC: 14 G ALTITUDINE 1400 - 1450 M LITIERA: intrerupta-subtire TIP FLORA: Polytrichum commune Natural fundamental prod mij. relativ-echien COMP.ACTUALA: 10 MO COMP.TEL: 10MO SORT: MO Mijl -gros,cel ,constr.,che VARSTA EXPL.: SEM UTIL: 10MO SUBARBORET: DATE COMPL: Dob. destul de frecv. Uscare slaba Alte date complement. Rupturi izolate POL: ERZ LUCRARI EXEC.: 2014-Taieni de conservare 2015-T produse accidentale LUCRARI PROP.: T.IGIENA														MO	10	IN	60	26	20	3		4	RN	N	0.60	263	1252	7.7
TOTAL				60				3				0.6	263	1252	7.7													
121 C 1.08 HA GF: 1-3F1C SUP: M TS: 2312 TP: 1121 SOL: 4101 Versant ondulat EXPOZITIE: N INC: 16 G ALTITUDINE 1400 - 1500 M LITIERA: intrerupta-subtire TIP FLORA: Polytrichum commune Natural fundamental prod mij. relativ-echien COMP.ACTUALA: 10 MO COMP.TEL: 8MO 2 LA SORT: MO Mijl -gros,cel ,constr.,che VARSTA EXPL.: SEM UTIL: 10MO SUBARBORET: DATE COMPL: Doborituri izolate Uscare slaba Alte date complement POL: ERZ LUCRARI EXEC: LUCRARI PROP.: T.IGIENA														MO	10	IN	60	26	21	3		4	RN	N	0.60	282	305	7.7
TOTAL				60				3				0.6	282	305	7.7													
122 A 18.74 HA GF: 1-3F5M1C SUP: M TS: 2530 TP: 1131 SOL: 4101 Versant ondulat EXPOZITIE: V INC: 18 G ALTITUDINE 1400 - 1450 M LITIERA: intrerupta-subtire TIP FLORA: Polytrichum commune Natural fundamental prod mij. relativ-plurien COMP.ACTUALA: 5 MO 5 MO COMP.TEL: 8MO 2 LA SORT: MO Mijl -gros,cel ,constr.,che VARSTA EXPL.: SEM UTIL: 10MO SUBARBORET: DATE COMPL: Dob. destul de frecv. Rupturi izolate Doborituri izolate Alte date complement. POL: ERZ LUCRARI EXEC: LUCRARI PROP.: TAIERI DE CONSERVARE AJUTORAREA REG NATURALE INGRIJIREA SEMINTISULUI														MO	5	IN	65	24	21	3	M	4	RN	N	0.15	78	1462	1.8
MO	5	IN	90	30	23	4	M	4	RN	N	N	0.15	71	1331	1.2													
TOTAL				65				3				0.3	149	2793	3.0													

Ni
66
Alte d compl menta
Alte da comple mentar
80/
Alte dat comple mentare
80/
1197/
Alte dat comple mentare

MINISTERUL MEDIULUI, APELOR ȘI PĂDURILOR
Comisia tehnică de avizare pentru silvicultură

REGISTRATURA
REGISTRATURA



NO. 06

15/0

02

2017

AVIZ CTAS nr. 1039 din 13.12.2016

pentru amenajamentul silvic al fondului forestier proprietate publică a statului,
administrat de Ocolul Silvic Someșu Rece, Direcția Silvică Cluj

1. Au participat la ședința de avizare:

Președinte de ședință: Ilie Mihalache

Membri CTAS: Octavian Popescu, Florin Achim, Ramona Cherăscu – Zotta, Marian Tudoran, Banu Constantin, Cristea Ioan, Marcu Petre, Gheorghe Gheorghijă, Macău Cristian, Cristea Marius

2. Din analiza făcută în cadrul ședinței de avizare a rezultat:

Amenajamentul a fost întocmit și avizat de I.N.C.D.S. "Marin Drăcea" – Stațiunea Bistrița cu procesul verbal C.T.E. nr. 499 din 18.11.2016, șef proiect ing. Eugenia Tătar, expert CTAP ing. Valentin Rusu. Amenajamentul a fost recepționat de beneficiar.

Perioada de aplicare a amenajamentului silvic al fondului forestier proprietate publică a statului, administrat de Ocolul Silvic Someșu Rece este 01.01.2016 – 31.12.2025.

3. Cu ocazia examinării amenajamentului, Comisia a constatat următoarele:

Suprafața ocolului silvic este de 8904,00 ha, este cuprinsă în 4 unități de producție și are ca folosințe: păduri și terenuri destinate împăduririi sau reîmpăduririi – 8755,19 ha din care terenuri de reîmpădurit – 25,42 ha, terenuri afectate gospodăririi silvice – 104,05 ha, terenuri neproductive – 33,89 ha și terenuri scoase temporar din fondul forestier – 10,87 ha (transmise prin acte normative – 0,74 și ocupații și litigii – 10,13 ha);

– Suprafața încadrată în grupa I funcțională este de 6814,73 ha;

– Suprafața încadrată în grupa a II a funcțională este de 1940,46 ha;

– Structura fondului forestier (date medii):

compoziție: 74MO 16FA 3BR 2PAM 1ME 1LA 1CA 1DR 1DT ; vârsta medie: 54 ani; volumul la ha: 137 m³; consistența medie: 0,59; clasa de producție medie: III.5, indicele de creștere curentă: 5,0 m³/an/ha; fond lemnos total: 1196358 m³.

Procesul de producție s-a organizat în următoarele subunități de gospodărire:

S.U.P. A – Codru regulat – sortimente obișnuite:.....5735,22 ha;

S.U.P. M – Păduri supuse regimului de conservare deosebită:.....2928,08 ha;

S.U.P. K – Rezervații de semințe:64,55 ha;

S.U.P. E – Păduri supuse regimului de ocrotire integrală.....1,92 ha.

Bazele de amenajare:

– regim: codru;

– compoziția țel: corespunzătoare tipului natural fundamental de pădure pentru arboretele exploatabile și compoziția țel la exploatabilitate pentru celelalte arborete;

– tratamente: tăieri progresive, tăieri succesive, tăieri rase;

– exploatabilitatea: de protecție pentru arboretele încadrate în grupa I funcțională și tehnică pentru arboretele încadrate în grupa a II a funcțională;

– ciclul: 100 ani, 110 ani – S.U.P. A.

Posibilitatea:

– Posibilitatea de produse principale: 6733 m³/an;

– Posibilitatea de produse secundare: 2238 m³/an, din care rărituri 2090 m³/an;

– Volum maxim posibil de extras prin lucrări de conservare: 3941 m³/an.

Lucrări prevăzute în deceniul în curs:

– asigurarea regenerării naturale: 1386,96 ha;

6.02.2017
- ing. Ciuță
- ing. Ioan
- d.ș. Someșu R.

[Handwritten signature]

14 35/2 2017

- îngrijirea culturilor tinere: 2483,23 ha;
- degajări: 16,34 ha;
- curățiri: 237,43 ha, 1483 m³;
- rărituri: 805,03 ha, 20898 m³;
- tăieri de regenerare: 1049,63 ha, 67334 m³, din care:
 - tăieri progresive: 1011,79 ha, 65206 m³;
 - tăieri succesive: 15,80 ha, 1027 m³;
 - tăieri rase: 22,04 ha, 1101 m³.
- tăieri de igienă: 3174,37 ha, 22599 m³;
- lucrări de conservare: 1079,03 ha, 39406 m³;
- împăduriri: 1922,29 ha.

Rețeaua de drumuri: 19,52 m/ha, care asigură o accesibilitate a pădurilor de 87%.

4. **Concluzii rezultate:** se propune avizarea favorabilă a amenajamentului silvic al fondului forestier proprietate publică a statului, administrat de Ocolul Silvic Someșu Rece, Direcția Silvică Cluj. Beneficiarul are obligația de a parcurge procedura legală de avizare de mediu, conform H.G. 1076/2004 privind stabilirea procedurii de realizare a evaluării de mediu pentru planuri și programe.

5. Comisia:

AVIZEAZĂ FAVORABIL

Amenajamentul silvic al fondului forestier proprietate publică a statului,
administrat de Ocolul Silvic Someșu Rece, Direcția Silvică Cluj

6. Difuzarea prezentului aviz către toți factorii interesați se va face prin grija secretariatului CTAS din minister.

Președinte CTAS,
Secretar de Stat

Erika STANCIU






U.P. III v.a. 121B



U.P. III v.a. 121B



U.P. III ca. 121C



U.P. III ca. 121C